


27.05.2017: Twannbach- und Taubenlochschlucht



Heute waren Marlene, Heinz, Klaus, Regula und Thomas gemeinsam unterwegs

[LINK: Weitere, sehr schöne Fotos im Album von Marlene](#)

Diese Wanderung wurde für die [Facebook-Gruppe «Wanderfreaks Schweiz»](#) organisiert

Es ist kurz nach 10:00 Uhr, als wir beim Bahnhof Twann starten:



Steil führt der Weg hoch zum Eingang der Twannbach-Schlucht



Blick zurück auf unseren Startort, dahinter das Nordende der Petersinsel

Der schön angelegte Weg durch die Twannbach-Schlucht...



...ist Facetten-reich; er wird privat unterhalten:




Der „Wegzoll“ beträgt sFr.2.00

Eine grosse Vielfalt von Wasserfällen begeistert die Wandernden in dieser Schlucht:



Die oft unmittelbare Nähe zum tosenden Wasser ist am heutigen Hitzetag äusserst angenehm:



(Foto von Marlene)

In Twannberg nehmen wir den Höhenweg auf dem Bergrücken über dem Ufer des Bielersees:



Blick hinüber zum scheinbar nahen Chasseral mit seinem unverkennbaren Turm

Die lange Etappe via Magglingen nach Frinwillier verläuft weitgehend in lichten Laub-Wäldern:




Noch so gerne am heutigen Hitze-Tag ;-)

Wir erreichen Magglingen und geniessen den Tiefblick auf Biel und das Berner Seeland:



[LINK: Kurz-Video > Aussicht von der Terrasse des Grand Hotels Magglingen](#)

Weiter geht es via Evillard nach Frinvillier:



Komfortable Wanderwege mit wenig Gegenverkehr

Der Einstieg in die Taubenloch-Schlucht erfolgt durch diesen Tunnel:



Was danach kommt, ist ein echtes Wander-Spektakel:




Kühn angelegte, zum Teil eingefräste Wege machen dieses Wegstück zum Genuss

Auch die Gesteins-Formationen sind einzigartig:



Die Taubenloch-Schlucht gilt als die wildere als die zuvor begangene Twannbach, sie ist zwar...



...etwas weniger lang, jedoch auch markant enger

Facetten der Taubenloch-Schlucht:




„Elegant-solide Wegführung“ (Foto von Marlene)

Immer wenn der Weg an eine „Vertikal-Barriere“ führt, wird...




...kurzerhand die Uferseite gewechselt

Und weil es so viele gibt:
Noch einige Impressionen aus dieser einzigartigen Schlucht



[LINK: Kurz-Video aus der Taubenloch-Schlucht](#)



(Unteres Foto von Marlene)

Zum Schluss eine fast unglaubliche Beobachtung:



Dieses Paar nutzt eine der wenigen seichten Stellen für ein Sprudelbad!

Fazit dieser Wanderung: In der Geschichte der Wanderfreaks Schweiz war es das dritte Mal, dass wir diese Route begingen. Auch diesmal genossen wir das Privileg, gleich zwei Schluchten am gleichen Tag durchwandern zu können. Ein kleiner Wermuts-Tropfen war die limitierte Fernsicht, welche einen Weitblick in die Alpen verunmöglichte. Diese Route können wir dennoch wärmstens zum Nachwandern empfehlen, insbesondere an Tagen wie heute, wenn die vielen Wald-Passagen und die Nähe zum Wasser die Hitze erträglich(-er) machen. Mein Dank geht an Marlene, Heinz, Klaus und Regula für die angenehme und aufgestellte Begleitung. Ein besonderer Dank geht an Marlene für die tollen Foto-Beiträge, siehe auch den Link unten.

Herzliche Grüsse

[LINK: Weitere, sehr schöne Fotos im Album von Marlene](#)

Outdoor-Events (Einfache Genusswanderungen, Bergtouren bis Level T4, Schneeschuh-Touren, Distanzmärsche, Mehrtages-Touren und Nachtwanderungen) werden primär auf der Webseite der [Facebook-Gruppe «Wanderfreaks Schweiz»](#) ausgeschrieben und dokumentiert.

Für die „Facebook-Abstinenten“ gibt es auf <http://www.hrm-auer.ch/wanderfreaks/index.htm> eine neutrale Info-Seite über unsere Aktivitäten, auf welcher nicht nur auf kommende Events hingewiesen wird, sondern auch sämtliche bisherigen Wanderberichte chronologisch gelistet und verlinkt sind.